

ROMÂNIA JUDEȚUL HARGHITA MUNICIPIUL GHEORGHENI

CONSILIUL LOCAL



HOTĂRÂREA nr.99/2025

privind însușirea documentațiilor cadastrale ale unor imobile, situate în municipiul Gheorgheni, cartierul Revoluției, județul Harghita, în vederea evidențierii în cărțile funciare a dreptului de proprietate publică al Municipiului Gheorgheni

Consiliul Local al Municipiului Gheorgheni,

întrunit în ședința extraordinară din data de 28 mai 2025, Având în vedere:

- Referatul de aprobare nr.8434/2025 al primarului Municipiului Gheorgheni,
- Raportul de specialitate nr.8435/2025 al Serviciului juridic, contencios administrativ din cadrul aparatului de specialitate al primarului municipiului Gheorgheni;
- Documentațiile cadastrale planurile de amplasament și delimitări elaborate de către topograful autorizat Zsigmond F. István - Contractul de prestări servicii nr. 7166/2025;

Ținând cont de:

- pozițiile nr. 28 și 132 din Anexa nr.1 la H.G. nr.104/2012 pentru modificarea și completarea unor anexe la Hotărârea Guvernului nr. 1.351/2001 privind atestarea domeniului public al județului Harghita, precum și al municipiilor, orașelor și comunelor din județul Harghita;
- H.C.L. nr.94/2011, privind însuşirea inventarului bunurilor care aparțin domeniul public al Municipiului Gheorgheni – cu modificările ulterioare aduse prin procesele verbale ale comisiei speciale de inventariere a bunurilor care aparțin domeniului public și privat al UAT Municipiul Gheorgheni;

Văzând avizele comisiilor de specialitate constituite din cadrul Consiliului Local al Municipiului Gheorgheni:

- Comisia pentru prognoză şi programe de dezvoltare economică, buget, finanțe, administrarea domeniului public şi privat al municipiului și turism,
- Comisia pentru amenajarea teritoriului, urbanism, protecția mediului și agricultură,
 În conformitate cu prevederile
- art. 129, alin. (2) lit. c), d), alin. (6), lit. c), alin. (7), lit. m), art. 286, alin. (1) și (4), 287, lit. b), din Codul administrativ, aprobat prin O.U.G. nr. 57/2019, cu modificările și completările ulterioare,
- art.41, alin. (5), din Legea cadastrului si publicității imobiliare nr. 7/1996, republicată (r3), cu modificările si completările ulterioare,
- Regulamentul de recepție şi înscriere în evidențele de cadastru şi carte funciară aprobat prin Ordinul ANCPI nr. 600/2023, cu modificările și completările ulterioare;
- art.2 alin.(1), (2), art.8 alin. (1) lit.c), art.15, art.19 din O.G. 43/1997 privind regimul drumurilor, republicată, cu modificările ulterioare,

În temeiul prevederilor art. 139 alin.(3), lit.g) și art.196 alin. (1) lit.a) din Codul administrativ, aprobat prin O.U.G. nr. 57/2019, cu modificările și completările ulterioare;

HOTĂRĂSTE:

- **Art.1** Se însușește documentațiile cadastrale ale unor imobile situate în municipiul Gheorgheni, cartierul Revoluției, județul Harghita, aflate în domeniul public al Municipiului Gheorgheni, cuprinse în anexele nr.1–40 care fac parte integrantă din prezenta hotărâre.
- **Art.2** În temeiul documentațiilor cadastrale prevăzute la art.1 din prezenta hotărâre se aprobă evidențierea în cărțile funciare a următoarelor imobile, situate în municipiul Gheorgheni, cartierul Revoluției, județul Harghita:
 - teren intravilan, cu o suprafață de 2400 mp, categoria de folosință drum Anexa 1;
 - teren intravilan, cu o suprafață de 178 mp, categoria de folosință drum Anexa 2;
 - teren intravilan, cu o suprafață de 572 mp, categoria de folosință drum Anexa 3;
 - 4) teren intravilan, cu o suprafață de 837 mp, categoria de folosință, spațiu verde
 Anexa 4;
 - 5) teren intravilan, cu o suprafață de 1801 mp, categoria de folosință Cc, spațiu verde Anexa 5 ;
 - 6) teren intravilan, cu o suprafață de 446 mp, categoria de folosință Cc, spațiu verde Anexa 6;
 - 7) teren intravilan, cu o suprafață de 1177 mp, categoria de folosință Cc, spațiu verde Anexa 7;
 - 8) teren intravilan, cu o suprafață de 671 mp, categoria de folosință Cc, spațiu verde Anexa 8;
 - 9) teren intravilan, cu o suprafață de 142 mp, categoria de folosință Cc, spațiu verde Anexa 9;
 - 10) teren intravilan, cu o suprafață de 606 mp, categoria de folosință Cc, spațiu verde Anexa 10;
 - 11) teren intravilan, cu o suprafață de 330 mp, categoria de folosință Cc, spațiu verde Anexa 11;
 - 12) teren intravilan, cu o suprafață de 2096 mp, categoria de folosință Cc, spațiu verde Anexa 12;
 - 13) teren intravilan, cu o suprafață de 70 mp, categoria de folosință Cc, spațiu verde Anexa 13;
 - 14) teren intravilan, cu o suprafață de 158 mp, categoria de folosință Cc, spațiu verde Anexa 14;
 - 15) teren intravilan, cu o suprafață de 2113 mp, categoria de folosință Cc, spațiu verde Anexa 15;
 - 16) teren intravilan, cu o suprafață de 586 mp, categoria de folosință Cc, spațiu verde Anexa 16;
 - 17) teren intravilan, cu o suprafață de 132 mp, categoria de folosință Cc, spațiu verde Anexa 17;
 - 18) teren intravilan, cu o suprafață de 523 mp, categoria de folosință Cc, spațiu verde Anexa 18;
 - 19) teren intravilan, cu o suprafață de 183 mp, categoria de folosință Cc, spațiu verde Anexa 19;
 - 20) teren intravilan, cu o suprafață de 42 mp, categoria de folosință Cc, spațiu verde;
 - 21) teren intravilan, cu o suprafață de 845 mp, categoria de folosință Cc, spațiu verde Anexa 21;
 - 22) teren intravilan, cu o suprafață de 106 mp, categoria de folosință Cc, spațiu verde Anexa 22;
 - 23) teren intravilan, cu o suprafață de 443 mp, categoria de folosință Cc, spațiu verde Anexa 23;
 - 24) teren intravilan, cu o suprafață de 62 mp, categoria de folosință Cc, spațiu verde Anexa 24;

- 25) teren intravilan, cu o suprafață de 384 mp, categoria de folosință Cc, spațiu verde Anexa 25;
- 26) teren intravilan, cu o suprafață de 81 mp, categoria de folosință drum, trotuar Anexa 26;
- 27) teren intravilan, cu o suprafață de 24 mp, categoria de folosință drum, trotuar Anexa 27;
- 28) teren intravilan, cu o suprafață de 34 mp, categoria de folosință drum, trotuar Anexa 28;
- 29) teren intravilan, cu o suprafață de 21 mp, categoria de folosință drum, trotuar Anexa 29;
- 30) teren intravilan, cu o suprafață de 30 mp, categoria de folosință drum, trotuar
 Anexa 30;
- 31) teren intravilan, cu o suprafață de 25 mp, categoria de folosință drum, trotuar Anexa 31;
- 32) teren intravilan, cu o suprafață de 63 mp, categoria de folosință drum, trotuar Anexa 32;
- 33) teren intravilan, cu o suprafață de 10 mp, categoria de folosință drum, trotuar Anexa 33;
- 34) teren intravilan, cu o suprafață de 42 mp, categoria de folosință drum, trotuar Anexa 34;
- 35) teren intravilan, cu o suprafață de 32 mp, categoria de folosință drum, trotuar Anexa 35;
- 36) teren intravilan, cu o suprafață de 18 mp, categoria de folosință drum, trotuar Anexa 36;
- 37) teren intravilan, cu o suprafață de 8 mp, categoria de folosință drum, trotuar Anexa 37;
- 38) teren intravilan, cu o suprafață de 17 mp, categoria de folosință drum, trotuar Anexa 38;
- 39) teren intravilan, cu o suprafață de 162 mp, categoria de folosință drum, trotuar Anexa 39;
- 40) teren intravilan, cu o suprafață de 41 mp, categoria de folosință drum, trotuar Anexa 40.
- **Art.2** Prevederile prezentei hotărâri vor fi duse la îndeplinire de către primarul Municipiului Gheorgheni.
- **Art.3** Prezenta hotărâre se comunică prin intermediul secretarului general al Municipiului:
 - a) Prefectului Judetului Harghita,
 - b) Primarului Municipiului Gheorgheni,
 - c) Serviciului juridic, contencios administrativ Compartiment patrimoniu – din cadrul aparatului de specialitate al primarului municipiului.

Gheorgheni, la data de 28 mai 2025

PREȘEDINTE DE ȘEDINȚĂ

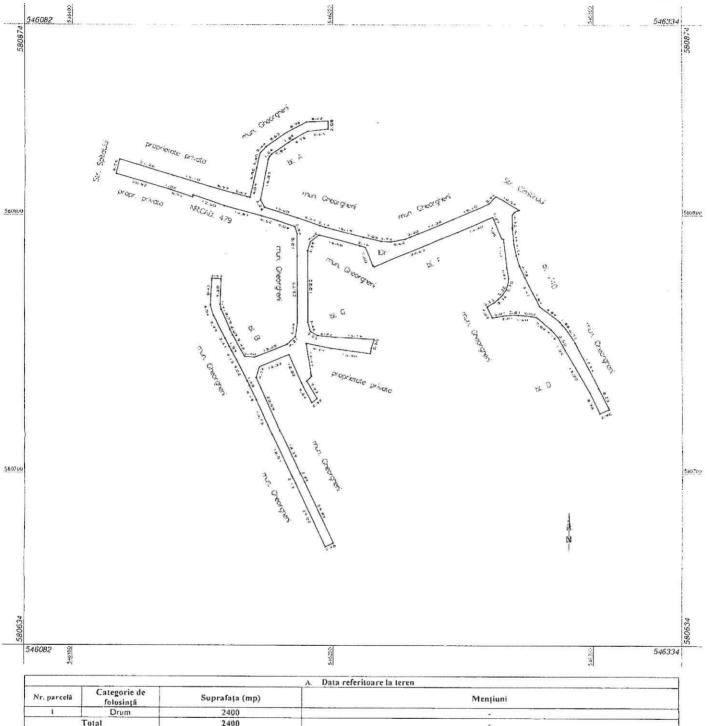
CONTRASEMNEAZĂ PENTRU LEGALITATE SECRETARUL GENERAL AL MUNICIPIULUI

Rodor László

Selvem-Hidea Norhert-Vencel

Redactată în 3 exemplare originale

Numär cadastral	Suprafața măsurată a imobilului (mp)		Adresa imobilului
	2400	Intravilanul loc. C	Sheorgheni, cart. Revoluției, jud. Harghita
Cartea funciară nr.		UAT	Gheorgheni



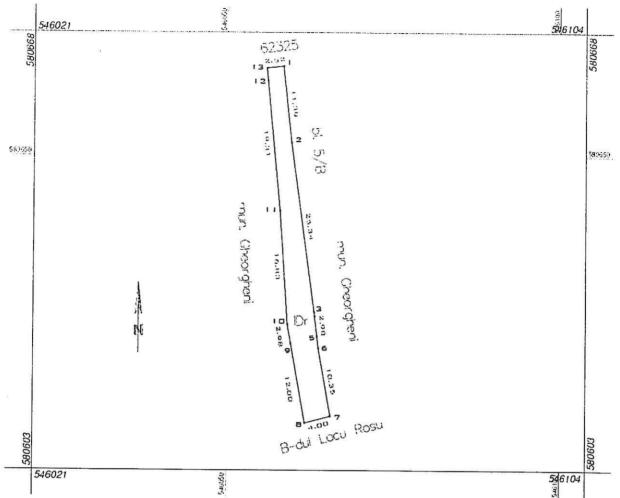
		Λ	Data referitoare la teren
Nr. parcelá	Categorie de folosință	Suprafața (mp)	Menjiuni
ı	Drum	2400	
	Total	2400	*
		В.	Data referitoare la construcții
Cod	Destinația	Suprafața construită la sol (mp)	Mențiuni
-			
	Total		
			lā māsuratā a imobilului = 2400 mp
	Vicio		lā māsuratā a imobilului = 2400 mp rafaṭa din act = 2400 mp

Anexa 2 la HCL-99/

PLAN DE AMPLASAMENT ȘI DELIMITARE A IMOBILULUI

Scara 1:500

Numär Cadastral	Suprafața măsurată (mp)		Adresa imobilului
	178	Intravilan loc. Gheorgheni, jud. Harghita	
Cartea Funciară nr.		UAT	Gheorgheni



		A. Data referite	pare la teren
Nr. Parcelă	Categorie de folosință	Suprafata (mp)	Mențiuni
1	Dr	178	•
T	otal	178	-
		B. Data referitoar	e la constructii
Cod	Destinația	Suprafață construită la sol (mp)	Mențiuni
	-	-	
	Total	-	
		Suprafața totală măsurată a Suprafața din act	

Confirm executarea măsurătorilor la tere documentației cadastrale și corespondența

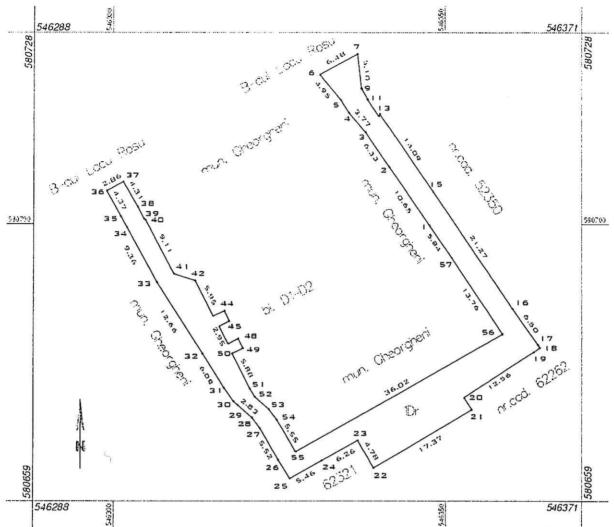
Semîtatura

CHAPLE

Confirm atribuirea numărului cadastral și introducerea obilului în sistemul integrat de cadastru și carte funciară

Semnātura

	PLAN DE AMPLASAME	NT ȘI DELIM Scara 1:500	IITARE A IMOBILULUI	Anexa 3 la HCL-99	12025
Numär Cadastral	Suprafața măsurată (mp)		Adresa imobilului		
	572		Intravilan loc. Gheorgheni, jud. Ha	rghita	
Cartea Funciară nr.		UAT	Gheorgheni		

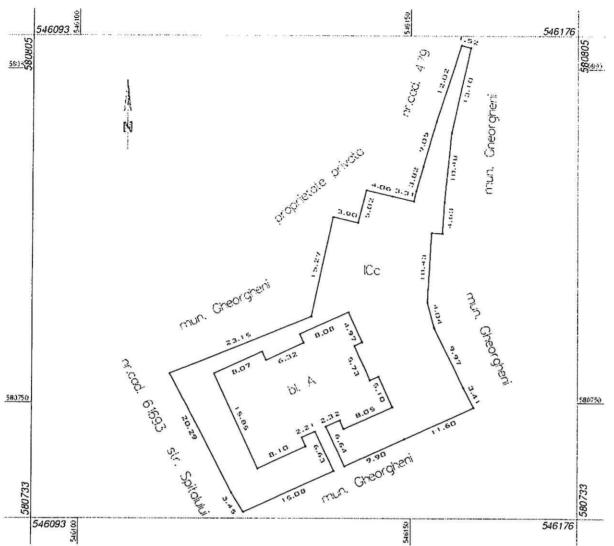


1	अ		ZI 1
		A. Da	ata referitoare la teren
Nr. Parcelă	Categorie de folosință	Suprafața (mp)	Mențiuni
1	Dr	572	12
Т	otal	572	:4
		B. Data	referitoare la construcții
Cod	Destinația	Suprafață construită la sol (mp)	Mențiuni
*	#N	8 2	
	Total	•	-
			ăsurată a imobilului = 572 mp ța din act = 572 mp
Executant ing. Zsigmond Confirm executarea măsurătorilor la telent. documentației cadastrale și corespondența âci Semătura LLI Data: (\$\frac{1}{1}\text{pai 2025}\)			Inspector Confirm atribuirea numărului cadastral și introducerea imobilului în sistemul integrat de cadastru și carte funciară Semnătura

Anexa 4 latick- 99/2025

	2000		5 2	γ -	-	-
			Sca	ara	1	:5

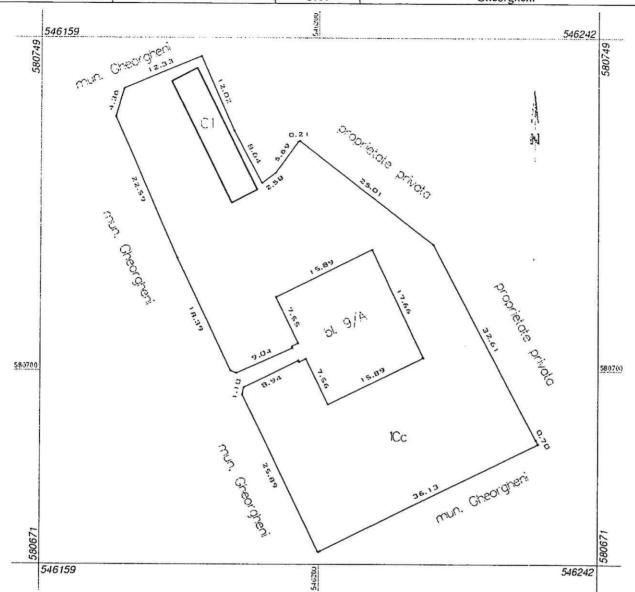
Număr Cadastral	Suprafața măsurată (mp)	Adresa imobilului		
	837	Intravilan loc. Gheorgheni, cart. Revoluției, jud. Harghit		
Cartea Funciară nr.		UAT	Gheorgheni	



		A. Dat	a referitoare la teren	
Nr. Parcelă	Categorie de folosință	Suprafața (mp)	Mențiuni	
1	Сс	837	Spaţiu verde	
To	otal	837	•	
		B. Data r	eferitoare la construcții	
Cod	Destinația	Suprafață construită la sol (mp)	Mențiuni	
-	-	•	¥	
	Total	•1	-	
			surată a imobilului = 837 mp din act = 837 mp	
	Executant ing. 2	Zsjomand letván	Inspector	
Confirm execu	utarca măsurătorilo	r Ija	C C	
locumentației cadastrale și coresponde			Confirm atribuirea numărului cadastral și introducerea imobilului în sistemul integrat de cadastru și carte funciar	
	Senti Lu		Semnātura	

Data: (97)

	PLAN DE AMPLASAME	NT ȘI DELIMI Scara 1:500	Anexa 5 TAREA IMOBILULUI a HCL-99/2025
Numär Cadastral	Suprafața măsurată (mp)		Adresa imobilului
	1801	Intravilan	oc. Gheorgheni, cart. Revoluției, jud. Harghita
Cartea Funciară nr.		UAT	Gheorgheni



		۸. Data re	eferitoare la teren
Nr. Parcelă	Categorie de folosință	Suprafața (mp)	Mențiuni
I	Сс	1801	Spaţiu verde
Te	otal	1801	•
		B. Data refe	ritoare la construcții
Cod	Destinația	Suprafață construită la sol (mp)	Mențiuni
1	CA	83.6	Depozite Supr.constr.desf =83.6 mp
	Total	83.6	-

Suprafața totală măsurată a imobilului = 1801 mp Sunrafata din act =/1801 mp

Executant ing. Zsigmo

Confirm executarea măsurătoriloi-la tere documentației cadastrale și corespondența à

III Schinatura

Data: 09 maj 20

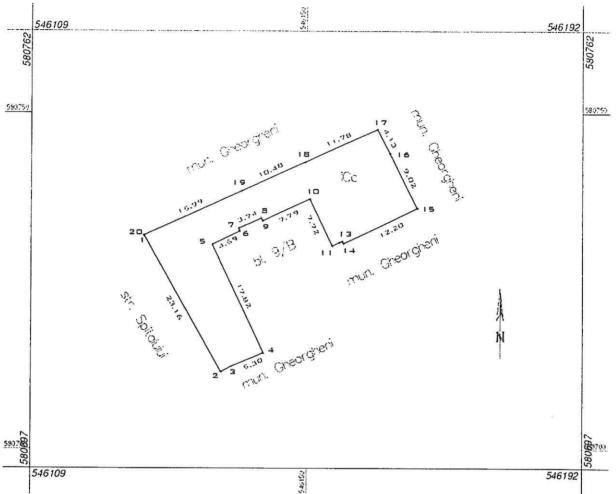
Inspector

Confirm atribuirea numărului cadastral și introducerea imobilului în sistemul integrat de cadastru și carte funciară

Semnătura

Anexa 6 la fich-99/2025

		Scara 1:500		
Numär Cadastral	Suprafața măsurată (mp)	Adresa imobilului		
	446	Intravilan loc. Gheorgheni, cart. Revoluției, jud. Harghi		
Cartea Funciară nr.		UAT	Gheorgheni	

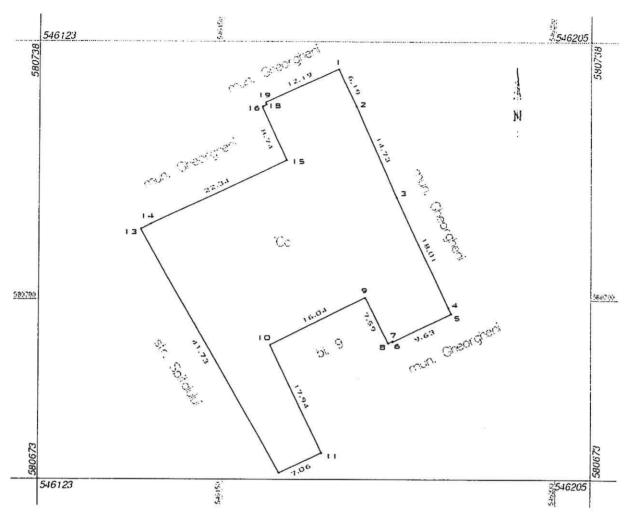


		A. Data re	feritoare la teren
Nr. Parcelă	Categorie de folosință	Suprafata (mp)	Mențiuni
	Cc	446	Spaţiu verde
T	otal	446	4
1000		B. Data refer	itoare la construcții
Cod	Destinația	Suprafață construită la sol (mp)	Mențiuni
	-	-	¥
	Total	_	
	Evacutuat ing '	7.1	
Confirm exec documentației ca	Executant ing. 2 utarea māsurātorilor adastrale și corespor	r la teti pdenta Tatura	Inspector Confirm atribuirea numărului cadastral și introducerea nobilului în sistemul integrat de cadastru și carte funciară Semnătura
	1,	MOPI /	

Anexa 7 1a HCL-99/2025

Scara	1:500

Număr Cadastral	Suprafața măsurată (mp)	Adresa imobilului		
	1177	Intravilan loc. Gheorgheni, cart. Revoluției, jud. Harghita		
Cartea Funciară nr.		UAT	Gheorgheni	



	Categorie de	A. Data referito		
Nr. Parcelă	folosință	Suprafața (mp)	Mențiuni	
1	Сс	1177	Spaţiu verde	
T	otal	1177		
		B. Data referitoar	la construcții	
Cod	Destinația	Suprafață construită la sol (mp)	Mențiuni	
) -		T a n	
	Total	-	•)	

Suprafața totala masurată a imobilului = 1177 mp Suprafața din act = 1177 mp

Executant ing. Zsigmond Istein

Inspector

Confirm executarea măsurătorilor larteli documentației cadastrale și corespondență

Confirm atribuirea numărului cadastral și introducerea imobilului în sistemul integrat de cadastru și carte funciară

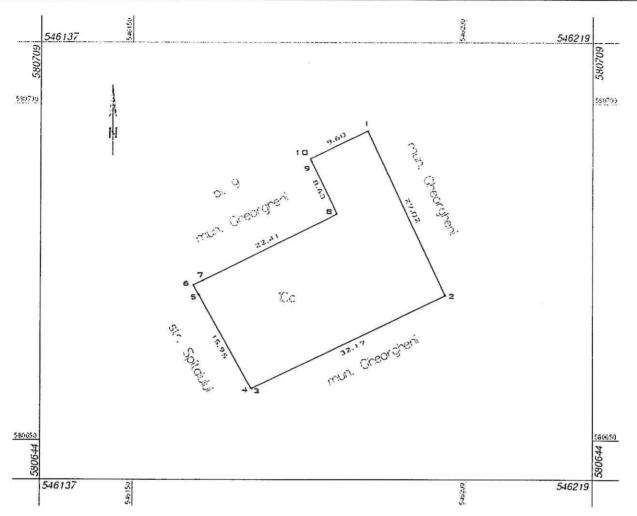
Sentiatura LLI Data: 09 jipai 20

Semnātura

My assess

Aneva of la HCL-99/2025

		Jun 11.500	
Număr Cadastral	Suprafața măsurată (mp)	tă (mp) Adresa imobilului Intravilan loc. Gheorgheni, cart. Revoluției, jud. Harghit	
	671		
Cartea Funciară nr.		UAT	Gheorgheni



		A. Data	referitoare la teren
Nr. Parcelă	Categorie de folosință	Suprafața (mp)	Mențiuni
1	Сс	671	Spaţiu verde
T	otal	671	•
		B. Data re	feritoare la construcții
Cod	Destinația	Suprafață construită la sol (mp)	Mențiuni
141		=	-
	Total	-	•
	Executant ing.	Zsigmand Istuán	Inspector
	utarea măsurătorilo adastrale și corespoi Seni U Data: U	nder S	Confirm atribuirea numărului cadastral și introducerea imobilului în sistemul integrat de cadastru și carte funciară Semnătura
200	\	MOPI 3	

Anexa 9 la HCL-99/2025

Gheorgheni

Scara 1:200			
Număr Cadastral	Suprafața măsurată (mp)	Adresa imobilului	
	142	Intravilan loc. Gheorgheni, cart. Revolutiei, jud. Harghita	

UAT

Cartea Funciară nr.

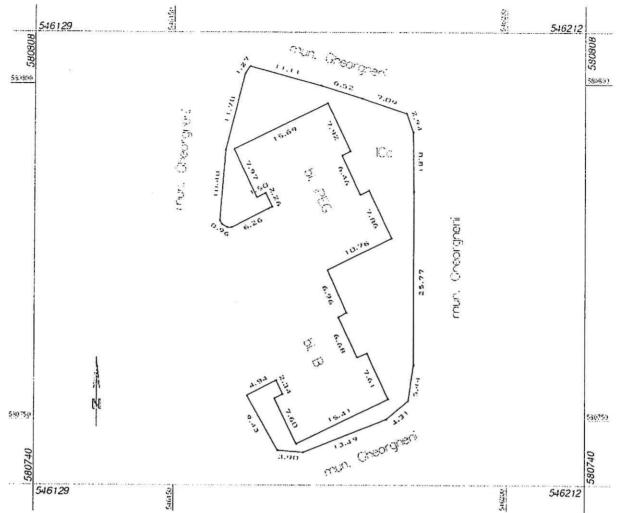
5461-	14	751 OF 5	546177
580781		0.30 (Cresor gireri) 0.51 1.23 8	580 <u>7</u> 81
		inance of the state of the stat	
		mun. Greorgnen	
		/ /2 (5)	
580760	1	The state of the s	580760
FS2085 54614			546177 546177
	5	<u>8 9 9 9 9 9 9 9 9 9 9 9 9 9 9 9 9 9 9 9</u>	540177

		A. Data	referitoare la teren
Nr. Parcelă	Categorie de folosință	Suprafața (mp)	Mențiuni
I	Сс	142	Spațiu verde
Te	otal	142	
		B. Data ref	eritoare la construcții
Cod	Destinația	Suprafață construită la sol (mp)	Mențiuni
~	-		•
	Total		•
		Suprafața d	din act = 142 mp
	Executant ing.	Zsigr	Inspector
Confirm executarea măsurătorilor la (c documentației cadastrale și corespondent Semifătur:			Confirm atribuirea numărului cadastral și introducerea imobilului în sistemul integrat de cadastru și carte funciară Semnătura
	Data: 0	July ANCPL 3	

Anexa 10 la HCL-99/2025

Scara	1:500

Număr Cadastral	Suprafața măsurată (mp)	Adresa imobilului Intravilan loc. Gheorgheni, cart. Revoluției, jud. Harghita	
	606		
Cartea Funciară nr.		UAT	Gheorgheni



		A. Data referite	oare la teren
Nr. Parcelă	Categorie de folosință	Suprafața (mp)	Mențiuni
ı	Сс	606	Spaţiu verde
Total		606	
		B. Data referitoar	e la construcții
Cod	Destinația	Suprafață construită la sol (mp)	Mențiuni
	-	•	
	Total	•	-
		Suprafața totală măsurată a Suprafața din act	
	Executant ing. 7	Zsigmond Letván	Inspector

Confirm executarea măsurătorilor la tere documentației cadastrale și corespondență.

> Semifatura LU 30 Data: 09 mai 20

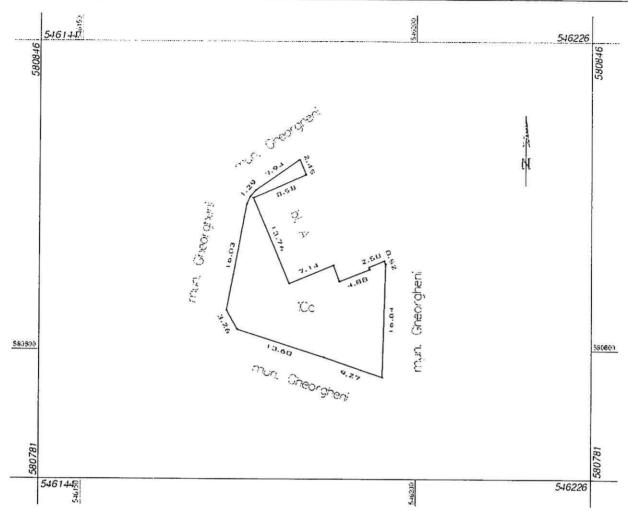
Inspector

Confirm atribuirea numărului cadastral și introducerea imobilului în sistemul integrat de cadastru și carte funciară

Semnātura

Anexa 11 la HCL-99/2025

Numär Cadastral	Suprafaţa măsurată (mp)		Adresa imobilului
	330	Intravilan l	oc. Gheorgheni, cart. Revoluției, jud. Harghita
Cartea Funciară nr.		UAT	Gheorgheni



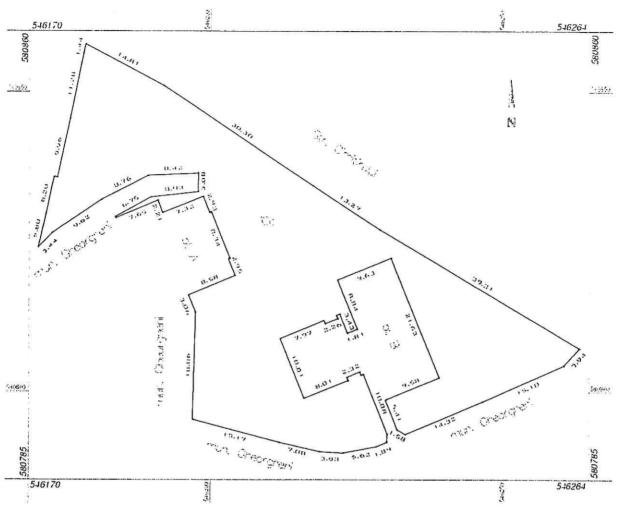
		A. Data	referitoare la teren
Nr. Parcelă	Categorie de folosință	Suprafaţa (mp)	Mențiuni
1	Сс	330	Spaţiu verde
т	otal	330	
		B. Data re	feritoare la construcții
Cod	Destinația	Suprafață construită la sol (mp)	Mențiuni
= 0	-	-	
	Total		-
			urată a imobilului = 330 mp din act = 330 mp
	Executant ing. a utarea māsurātorilor adastrale și corespor Senti	ndeni 5	Inspector Confirm atribuirea numărului cadastral și introducerea mobilului în sistemul integrat de cadastru și carte funciară Semnătura

THATA

Anexa 12 la HCL-99/2025

Scara	

Număr Cadastral	Suprafața măsurată (mp)		Adresa imobilului
	2096	Intravilan lo	oc. Gheorgheni, cart. Revoluției, jud. Harghita
Cartea Funciară nr.		UAT	Gheorgheni

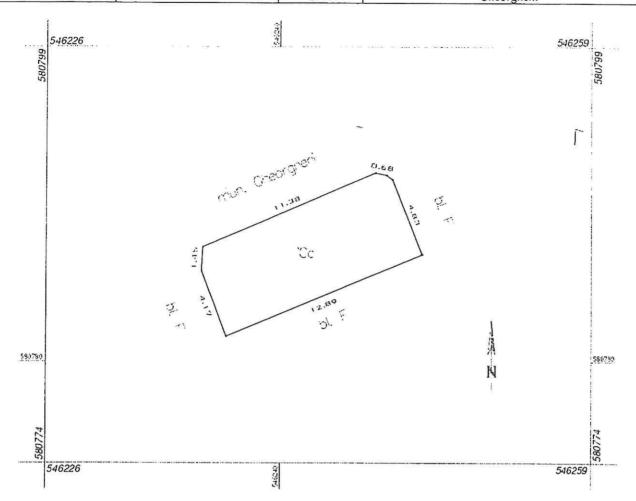


		A. Data re	feritoare la teren
Nr. Parcelă	Categorie de folosință	Suprafața (mp)	Mențiuni
1	Сс	2096	Spaţiu verde
T	otal	2096	
3000000		B. Data refer	itoare la construcții
Cod	Destinația	Suprafață construită la sol (mp)	Mențiuni
i=:	-	-	£
	Total	-	
		Supratața din	act = 2096 mp
	Executant ing.	Lsigmond István	Inspector
Confirm executarea măsurătorilor la tefel documentației cadastrale și corespondență a Semătura Semătura 12.1 v Data: 09 mai 20			Confirm atribuirea numărului cadastral și introducerea nobilului în sistemul integrat de cadastru și carte funciară Semnătura
	(1)	ANCEL 3	

Anexa 13 19 HCL-99/2025

•	
Scara	1.200

Număr Cadastral	Suprafața măsurată (mp)	Suprafața măsurată (mp)	
	70	Intravilar	loc. Gheorgheni, cart. Revoluției, jud. Harghita
Cartea Funciară nr.		UAT	Gheorgheni



		A. Data referito	pare la teren
Nr. Parcelă	Categorie de folosință	Suprafața (mp)	Mențiuni
1	Сс	70	Spaţiu verde
Т	otal	70	
		B. Data referitoar	e la construcții
Cod	Destinația	Suprafață construită la sol (mp)	Mențiuni
	Total	-	•

Suprafața totală măsurată a imobilului = 70 mp Suprafața din act = 70 mp

Executant ing. Zsigmand letván

Inspector

Confirm executarea măsurătorilor la (c documentației cadastrale și corespondent

Confirm atribuirea numărului cadastral și introducerea imobilului în sistemul integrat de cadastru și carte funciară

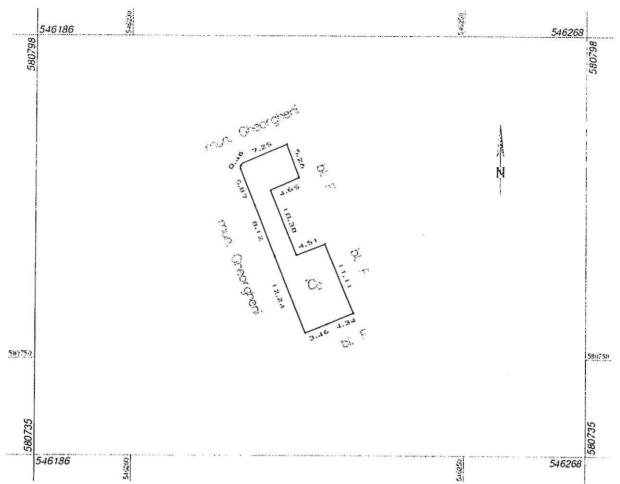
Semnätura

Data: domai

Anexa 14 1 a HCL-99/2025

Scara	1-500

		Scara 1.500	
Numär Cadastral	Suprafața măsurată (mp)	Adresa imobilului Intravilan loc. Gheorgheni, cart. Revoluției, jud. Harghita	
	158		
Cartea Funciară nr.		LIAT	Gheorgheni



		A. Data r	eferitoare la teren
Nr. Parcelă	Categorie de folosință	Suprafaţa (mp)	Mențiuni
1	Сс	158	Spaţiu verde
Т	otal	158	•
		B. Data refe	ritoare la construcții
Cod	Destinația	Suprafață construită la sol (mp)	Mențiuni
-	-	-	•
	Total	•	•
			rată a imobilului = 158 mp in act = 158 mp
0	21	Zsigmond István	Inspector
	utarea măsurătorilo adastrale și corespoj	rlateren	Confirm atribuirea numărului cadastral și introducerea imobilului în sistemul integrat de cadastru și carte funciar

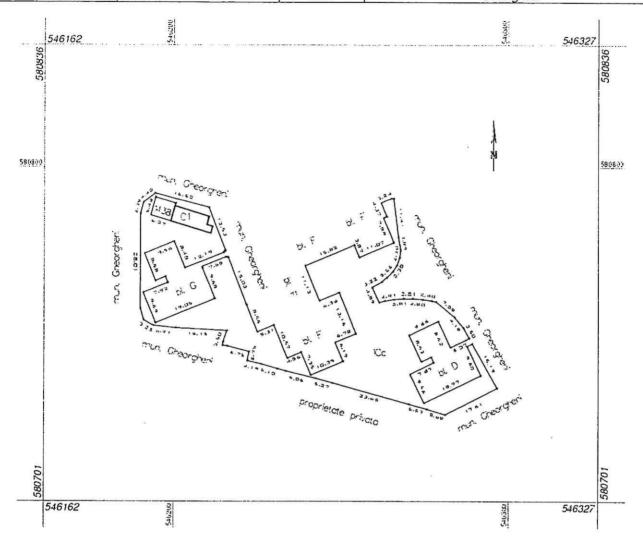
Data: (9 mai 202

Semnātura

Anexa 15 la HCL-99/2025

Scara 1:1000

Numär Cadastral	ımăr Cadastral Suprafața măsurată (mp)		Adresa îmobilului	
	2113	Intravilan	loc. Gheorgheni, cart. Revoluției, jud. Harghita	
Cartea Funciară nr.		UAT	Gheorgheni	



		A. Data re	eferitoare la teren
Nr. Parcelă	Categorie de folosință	Suprafața (mp)	Menfiuni
1	Сс	2113	Spaţiu verde
Т	otal	2113	
		B. Data refe	ritoare la construcții
Cod	Destinația	Suprafață construită la sol (mp)	Mențiuni
1	CA	52.5	Depozite Supr.constr.desf =52.5 mp
	Total	52.5	

Suprafața totală măsurată a imobilului = 2113 mp Suprafața din act = 2113 mp

Executant ing. Zsigmond István

Inspector

Confirm executarea măsurătorilor documentației cadastrale și corespon

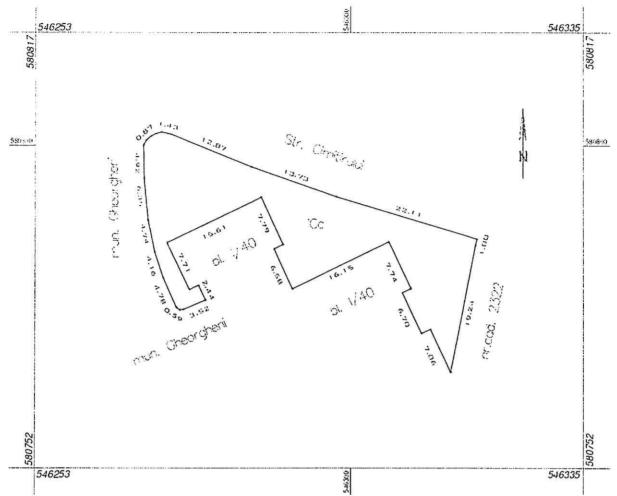
Confirm atribuirea numărului cadastral și introducerea mobilului în sistemul integrat de cadastru și carte funciară

Data; (9)

Semnátura

Y AMCPI

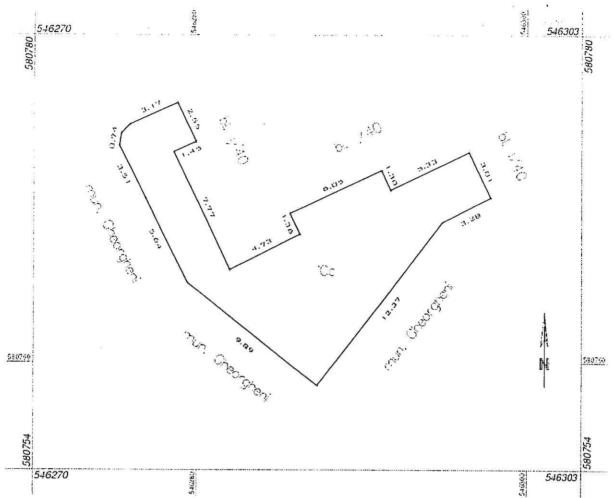
	PLAN DE AMPLASAME	NT ȘI DELIMI Scara 1:500	TARE A IMOBILULUI	Anexa 16 la HCL-99/20	025
Număr Cadastral	Suprafața măsurată (mp)		Adresa imobilului		
	586	Intravilan	loc. Gheorgheni, cart. Revoluț	iei, jud. Harghita	
Cartea Funciară nr.		UAT	Gheorghe	eni	



19.			5
		л. Dat	a referitoare la teren
Nr. Parcelă	Categorie de folosință	Suprafata (mp)	Mențiuni
1	Cc	586	Spațiu verde
Т	otal	586	5 <u>-</u>
		B. Data r	eferitoare la construcții
Cod	Destinația	Suprafață construită la sol (mp)	Mențiuni
**	-	-	
	Total		
			surată a imobilului = 586 mp 1 din act = 586 mp
	cutarea māsurātorilo adastrale și corespo	ndenta de Calinatura La Seri	Inspector Confirm atribuirea numărului cadastral și introducerea mobilului în sistemul integrat de cadastru și carte funcia Semnătura

Anexa 17 la HCL-99/2025

Numär Cadastral	Suprafața măsurată (mp)		Adresa imobilului
	132	Intravilan	loc. Gheorgheni, cart. Revoluției, jud. Harghita
Cartea Funciară nr.		UAT	Gheorgheni



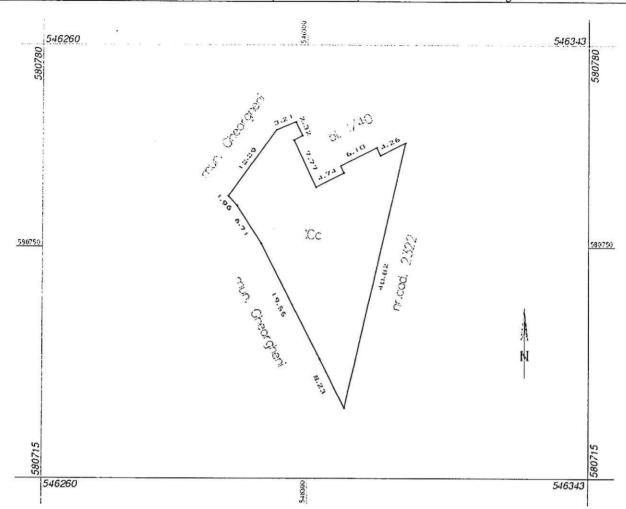
		A. Data	referitoare la teren
Nr. Parcelă	Categorie de folosință	Suprafața (mp)	Mențiuni
1	Сс	132	Spaţiu verde
T	otal	132	•
		B. Data re	eferitoare la construcții
Cod	Destinația	Suprafață construită la sol (mp)	Mențiuni
·=	-	* ×	-
	Total	-	· ·
		Suprafata totalā mās	urată a imobilului = 132 mp
			din act = 132 mp
	Executant ing. 2 utarea mäsurätorilor adastrale și corespor	nde S	Inspector Confirm atribuirea numărului cadastral și introducerea nobilului în sistemul integrat de cadastru și carte funciar
	S . (U	in Tipa	Semnătura
	, ,	J',	

THU. T

Anexa 17 1a HCL-99/2025

Scara	1:500

Numär Cadastral	Suprafața măsurată (mp)		Adresa imobilului
	523	Intravila	n loc. Gheorgheni, cart. Revoluției, jud. Harghita
Cartea Funciară nr.		UAT	Gheorgheni

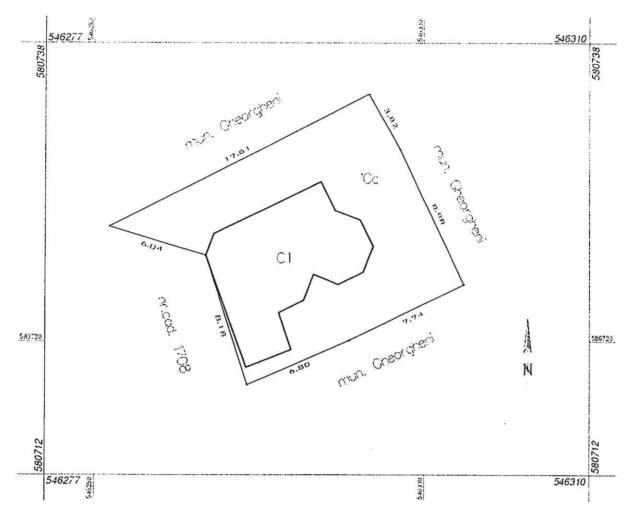


		A. Data i	referitoare la teren	
Nr. Parcelă	Categorie de folosință	Suprafața (mp)	Mențiuni	
1	Cc	523	Spaţiu verde	
Tot	tal	523	·-	
		B. Data refe	eritoare la construcții	
Cod	Destinația	Suprafață construită la sol (mp)	Mențiuni	
-		-		
	Total	-		
		Supranaça d	in act = 523 mp	
0.5	,	Zsigmond-Jstván	Inspector	
	area măsurătorilor lastrale și corespor	idi L	Confirm atribuirea numărului cadastral și introducerea imobilului în sistemul integrat de cadastru și carte funciară Semnătura	

Anexa 19 la HCL-99/2025

Scara	1.200

Număr Cadastral	Suprafața măsurată (mp)		Adresa imobilului
	183	Intravila	n loc. Gheorgheni, cart. Revoluției, jud. Harghita
Cartea Funciară nr.		UAT	Gheorgheni



		A. Data	a referitoare la teren
Nr. Parcelă	Categorie de folosință	Suprafața (mp)	Mențiuni
ı	Сс	183	Spaţiu verde
т	otal	183	-
		B. Data re	eferitoare la construcții
Cod	Destinația	Suprafață construită la sol (mp)	Mențiuni
1	CA	58.6	Construcție fără acte Supr.constr.desf =58.6 mp
	Total	58.6	

Suprafața totală măsurată a imobilului = 183 mp Suprafața din act = 183 mp

Executant ing. Zsigmand-Istain

Confirm executarea măsurătoritorilă documentației cadastrale și coresponder

Sigmnätu

Data(09 mai

MICK

Inspector

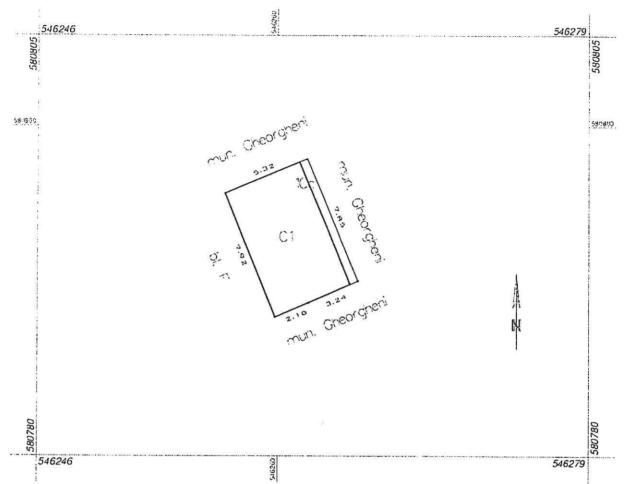
Confirm atribuirea numărului cadastral și introducerea nobilului în sistemul integrat de cadastru și carte funciară

Semnātura

Anexa 20 la HCL-99/2025

Canna	1.200

Numär Cadastral	Suprafața măsurată (mp)	ırată (mp) Adresa imobilului	
	42	Intravilan lo	c. Gheorgheni, cart. Revoluției, jud. Harghita
Cartea Funciară nr.		UAT	Gheorgheni

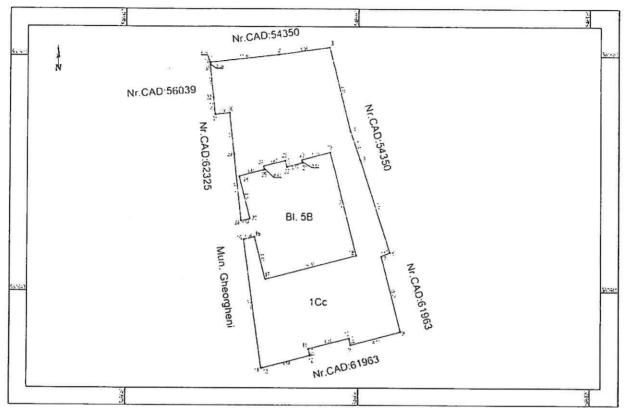


		A. Dat	a referitoare la teren
Nr. Parcelā	Nr. Parcelă Categorie de folosință Suprafața (mp)		Mențiuni
1	Cc	42	Spaţiu verde
T	otal	42	**
		B. Data r	eferitoare la construcții
Cod	Destinația	Suprafață construită la sol (mp)	Mențiuni
1	CA	38.3	Construcție fără acte Supr.constr.desf =38.3 mp
	Total	38.3	20
			ísurată a imobilului = 42 mp a din act = 42 mp
Confirm exce documentației ca	Executant ing. 7 utarea māsurātoriloi adastrale şi corespor		Inspector Confirm atribuirea numărului cadastral și introducerea imobilului în sistemul integrat de cadastru și carte funciară Semnătura

Anexa 21 la HCL-99/2025

Scara	1.500

Numär Cadastral	Suprafața măsurată (mp)	p) Adresa imobilului	
	845		Intravilan Mun. Gheorgheni, jud. Harghita
Cartea Funciară nr.		UAT	Gheorgheni

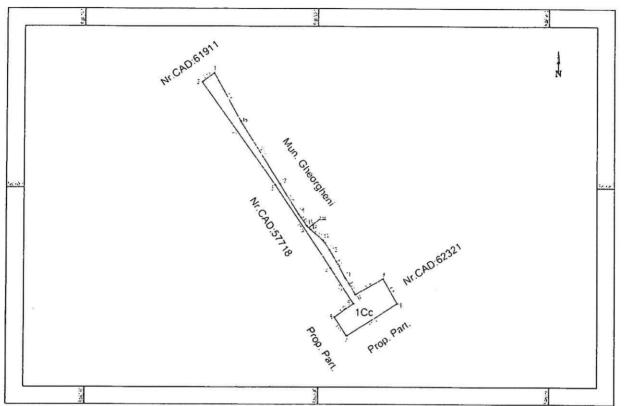


		A.	Data referito:	are la teren
Nr. Parcelă	Categoria de folosință			Mențiuni
1	CC	845		Spatiu verde
To	otal	845		
		В. D	ata referitoare	la construcții
Cod constr.	Destinație	Suprafață construită la sol (mp)	(0)	Mențiuni
-	•			
	Total		STATE OF STA	
		Supr	a totală măsur. afața din acte :	
	Executant ing. Z utarea māsurātorifon dastrale și corespon Eenin Data: 17 a	da i dej ātu	:n	Inspector Confirm atribuirea numărului cadastral și introducerea imobilului în sistemul integrat de cadastru și carte funciară Semnătura

Anexa 22 la HCL-99/2025

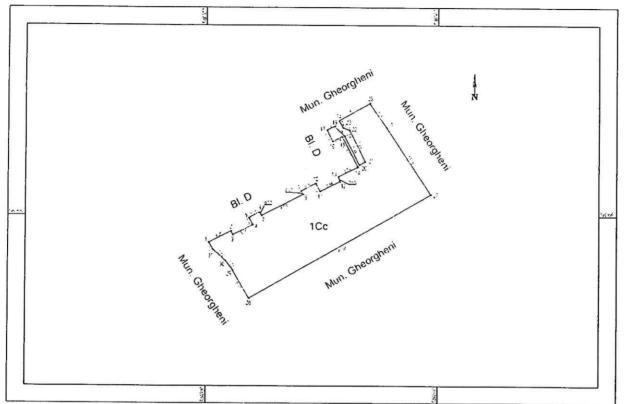
PLAN DE AMPLASAMENT ȘI DELIMITARE A IMOBILULUI Scara 1:500

Numär Cadastral	Suprafața măsurată (mp)	p) Adresa imobilului Intravilan Mun. Gheorgheni, jud. Harghita	
	106		
Cartea Funciară nr.		UAT	Gheorgheni



				š	
		A.	Data referitor	are la teren	
Nr. Parcelă	Categoria de folosință	Suprafața (mp)		Mențiuni	
11	CC	106		Spatiu verde	
To	otal	106		i u	
		B. D	data referitoare	la construcții	
Cod constr.	Destinație	Suprafață construită la sol (mp)	Mențiuni		
-	×=	*		2	
	Total	-	•		
	//	Suprafat	a totalā māsura afața din acte =	ată = 106 mp = 106 mp	
	Executant ing. Itarea mäsuratorik dastrale și corespo	North WASSA. 1	ii :ren	Inspector Confirm atribuirea numărului cadastral și introducerea imobilului în sistemul integrat de cadastru și carte funciară Semnătura	

	PLAN DE AMPLASAMI	ENT ȘI DEL Scara 1:500	IMITARE A IMOBILULUI	Anexa 2 la HCL - 95	3 /2025
Numär Cadastral	Suprafața măsurată (mp)		Adresa imobilului		
	443		Intravilan Mun. Gheorgheni, jud. I-	larghita	
Cartea Funciară nr.		UAT	Gheorgheni		

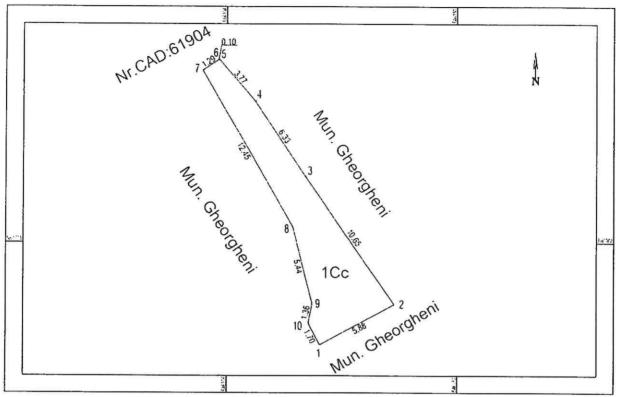


	4-	N. Carlot		i de la companya de l
		Λ	Data referito:	are la teren
Nr. Parcelă	Categoria de folosință	Suprafața (mp)		Mențiuni
ı	CC	443		Spatiu verde
To	otal	443		-
		В.	Data referitoare	la construcții
Cod constr.	Destinație	Suprafață construită la sol (mp)		Mențiuni
•	-	-	-	
	Total	-		•
-	W		******	
		Suprafa	ta totală măsúr:	ată = 443 mp
		6		= 443 mp
	Executant ing 2 starca mäsurätoritor dastrale și corespon Semin Data: 17 al	la to deĥi	en .	Inspector Confirm atribuirea numărului cadastral și introducerea imobilului în sistemul integrat de cadastru și carte funciară Semnătura

Anexa 24 la HCL-99/2025

Scara	1.200

Numär Cadastral	Suprafața măsurată (mp)		Adresa imobilului
	62	Intravilan Mun. Gheorgheni, jud. Harghita	
Cartea Funciară nr.		UAT	Gheorgheni

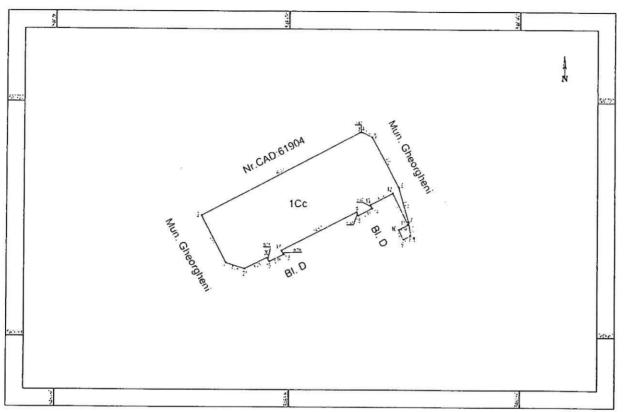


		Α.	. Data referito	are la teren	
Nr. Parcelă	Categoria de folosință	Suprafața (mp)		Mențiuni	
	CC	62		Spatiu verde	
To	otal	62			
		В.	Data referitoare	la construcții	
Cod constr.	Destinație	Suprafață construită la sol (mp)		Mențiuni	
	-		11.67.5,000.5	₩	
	Total	V =			
			ața totală măsui orafața din acte		
Coul	Executant ina. 7	ectitudi	nea întocmirii alitatea din teren	Inspector Confirm atribuirea numărului cadastral și introducerea imobilului în sistemul integrat de cadastru și carte funciară Semnătura	

Anexa 25 la 4CL-99/2025

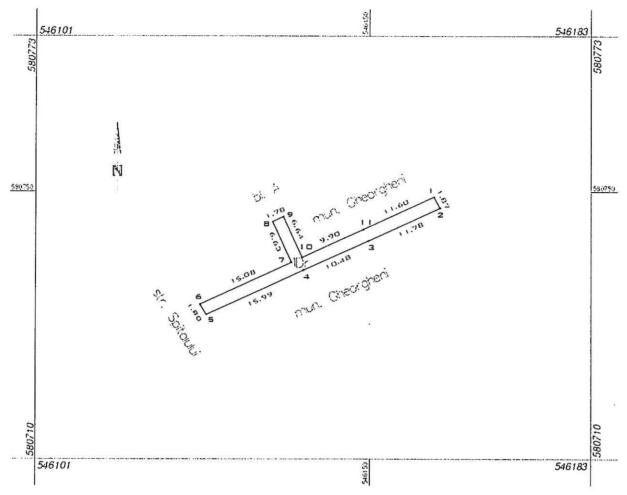
Scara	1.50

Numär Cadastral	Suprafaţa măsurată (mp)		Adresa imobilului
	384	Intravilan Mun. Gheorgheni, jud. Harghita	
Cartea Funciară nr.		UAT	Gheorgheni



		Α,	Data referito:	are la teren
Nr. Parcelă	Categoria de folosință	Suprafața (mp)		Mențiuni
I	CC	384		Spatiu verde
To	otal	384		*
		В. С	ata referitoare	la constructii
Cod constr.	Destinație	Suprafață construită la sol (mp)		Mențiuni
:=	-	-	•	
	Total	-		
			a totală mășur afata din acte :	
	Executant ing 2 starea māsurātorilor dastrale și corespon (d) Senin Data: 17 a	(; do do	:n	Inspector Confirm atribuirea numărului cadastral și introducerea imobilului în sistemul integrat de cadastru și carte funciară Semnătura

	PLAN DE AMPLASAME	NT ŞI DELIMI Scara 1:500	TARE A IMOBILULUI	Anexa 26 a HCL-99/2025
Numär Cadastral	Suprafața măsurată (mp)		Adresa imobilului	
	81	Intravilan l	oc. Gheorgheni, cart. Revoluție	i, jud. Harghita
Cartea Funciară nr.		UAT	Gheorghen	i



		A. Data referito	are la teren	
Nr. Parcelă	Categorie de folosință	Suprafața (mp)	Mențiuni	
ſ	Dr	81	Trotuar	
T	otal	81		
		B. Data referitoare	la construcții	
Cod	Destinația	Suprafață construită la sol (mp)	Mențiuni	
	Total	-	•	

Suprafața totală măsurată a imobilului = 81 mp Suprafața din act = 81 mp

Executant ing. Zsigmand letoin

Semanura

Inspector

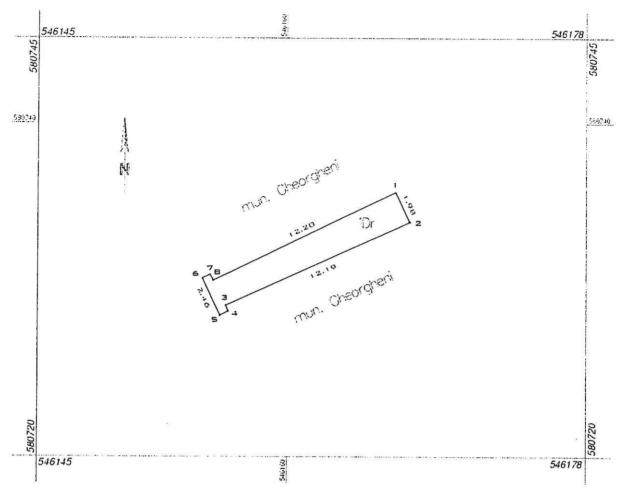
Confirm executarea măsurătorilor la (e documentației cadastrale și corespondent

Confirm atribuirea numărului cadastral și introducerea imobilului în sistemul integrat de cadastru și carte funciară

Semnătura

Data: 07 mai :

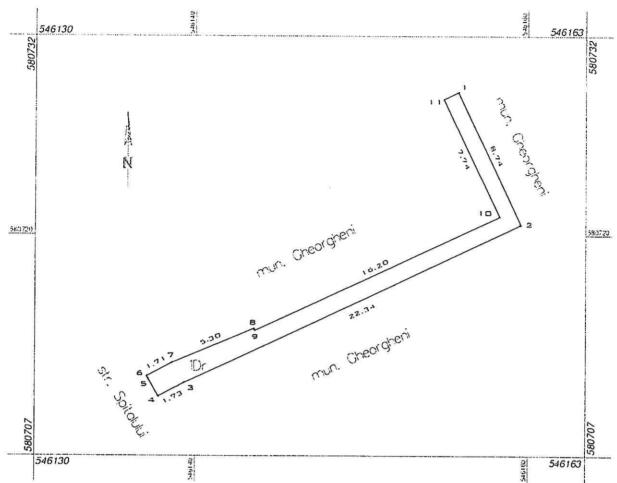
	PLAN DE AMPLASAME	NT ȘI DELIMIT Scara 1:200	TARE A IMOBILULUI	Anexa 27 la HCL-99/200
Număr Cadastral	adastral Suprafața măsurată (mp) Adresa imobilul			~~~~~~~~~~~~~~~~~~~~~~~~~~~~~~~~~~~~~~
	24	Intravilan l	oc. Gheorgheni, cart. Revoluți	ei, jud. Harghita
Cartea Funciară nr.		UAT	Gheorghe	ni



		A. Data	referitoare la teren
Nr. Parcelă	Categorie de folosință		
1	Dr	24	Trotuar
T	otal	24	·
		B. Data re	feritoare la construcții
Cod	Destinația	Suprafață construită la sol (mp)	Mențiuni
	-	#	•
	Total	-	=
			urată a imobilului = 24 mp din act = 24 mp
Confirm exec locumentației c	utarea măsurătorilor adastrale și corespor	iatura U vei	Inspector Confirm atribuirea numărului cadastral și introducerea obilului în sistemul integrat de cadastru și carte funciară Semnătura

Anexa 27 la HCL-99/2025

		Scara 1:200	7	
Numär Cadastral	Suprafața măsurată (mp)	Adresa imobilului		
	34	Intravilan loc. Gheorgheni, cart. Revoluției, jud. Harghit		
Cartea Funciară nr.		UAT	Gheorgheni	

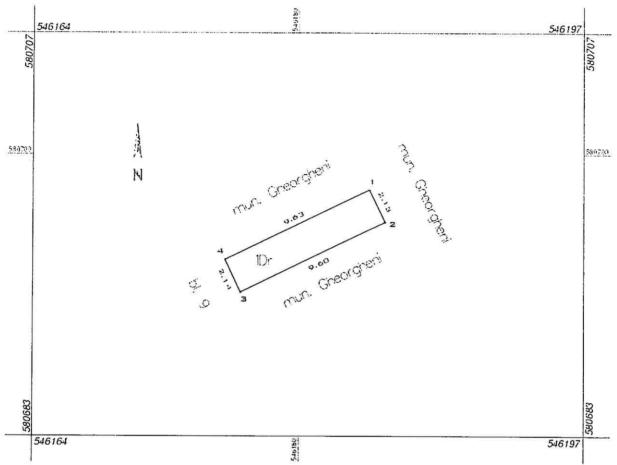


I		3	35	İ
	12.00	A. Da	ta referitoare la teren	
Nr. Parcelă	Categorie de folosință	Suprafața (mp)	Mențiuni	
1	Dr	34	Trotuar	
T	otal	34		All Spinis
		B. Data	referitoare la construcții	
Cod	Destinația	Suprafață construită la sol (mp)	Mențiuni	
	-	/ 4	9	
	Total	•	-	
			ăsurată a imobilului = 34 mp ta din act = 34 mp	
Confirm execu	Executant ing. 2	Zsigmond István	Inspector	
Confirm executarea măsurătorilor la tet MINISTRA documentației cadastrale și corespondența Sentiatura		57	onfirm atribuirea numărului cadastral și introd oilului în sistemul integrat de cadastru și carte	
			Semnătura	

Data: 07 mai 2

AMCP

	PLAN DE AMPLASAME	NT ŞI DELIMI' Scara 1:200	TARE A IMOBILULUI	Anexa 29 la HCL-99/2025
Numär Cadastral	Suprafața măsurată (mp)		Adresa imobilului	7002.1
	21	Intravilan	loc. Gheorgheni, cart. Revolu	ției, jud. Harghita
Cartea Funciară nr.		UAT	Gheorgh	eni

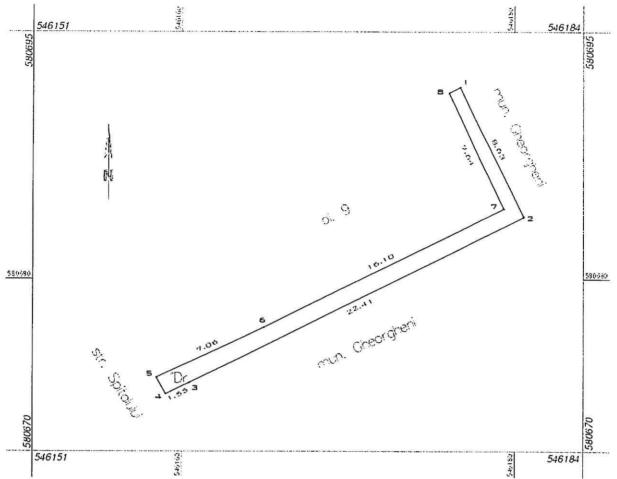


		A. Da	ta referitoare la teren	
Nr. Parcelă	Categorie de folosință	Suprafața (mp)	Mențiuni	
1	Dr	21	Trotuar	
Т	otal	21	-	
		B. Data	referitoare la construcții	
Cod	Destinația	Suprafață construită la sol (mp)	Mențiuni	
-	-	-	•	
	Total	3 00	-	
			ăsurată a imobilului = 21 mp ța din act = 21 mp	
	Executant ing. 7	Lsignand Landa	Inspector	
Confirm executarea măsurătorilor la (cocumentației cadastrale și corespondenț			Confirm atribuirea numărului cadastral și introducerea imobilului în sistemul integrat de cadastru și carte funciară	
Sedit@turi [LL]			Semnātura	

Data: 07 mai .

Anexa 30 1a.HCL-99/2025

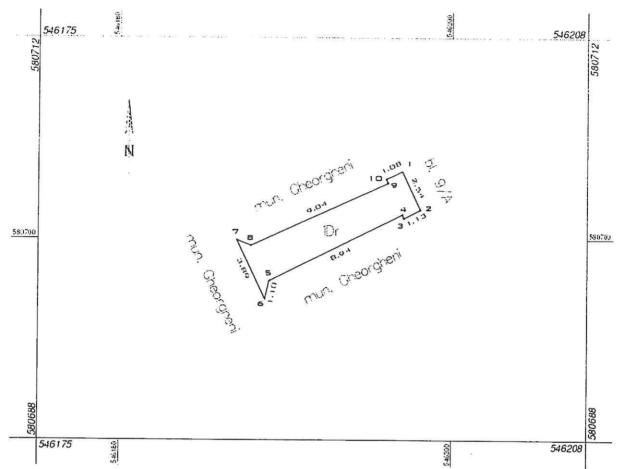
Număr Cadastral Suprafața măsurată (mp) Adresa imobilului
30 Intravilan loc. Gheorgheni, cart. Revoluției, jud. Harghita
Cartea Funciară nr. UAT Gheorgheni



1		35	3
		A. Da	ita referitoare la teren
Nr. Parcelă	Categorie de folosință	Suprafața (mp)	Mențiuni
1	Dr	30	Trotuar
T	otal	30	-
		B. Data	referitoare la construcții
Cod	Destinația	Suprafață construită la sol (mp)	Mențiuni
	-		*
•	Total		-
			iăsurată a imobilului = 30 mp ița din act = 30 mp
C - C		Esigmond István	Inspector
Confirm executarea măsurătorilor la lefeli documentației cadastrale și corespondența, a Sennatura LU 1911		ndenta a	Confirm atribuirea numărului cadastral și introducerea mobilului în sistemul integrat de cadastru și carte funciară
		T gat	Semnātura
Data: di juai 203			

ANCPLY

Anexa 31 1a HCL-99/2025 Scara 1:200 Număr Cadastral Suprafața măsurată (mp) Adresa imobilului 25 Intravilan loc. Gheorgheni, cart. Revoluției, jud. Harghita Cartea Funciară nr. UAT Gheorgheni



		A. Data r	eferitoare la teren	
Nr. Parcelă	Categorie de folosință	Suprafața (mp)	Mentiuni	
1	Dr	25	Trotuar	
T	otal	25	-	
		B. Data refe	ritoare la construcții	
Cod	Destinația	Suprafață construită la sol (mp)	Mențiuni	
-	-	-		
	Total	(-	•	
		~- F i	in act = 25 mp	
	Executant ing. 2 utarea māsurātorilo idastrale și corespo		Inspector Confirm atribuirea numărului cadastral și introducerea	
aveamentației e	dustrate și corespoi	ill in the second secon	mobilului în sistemul integrat de cadastru și carte funciar	
	Serhi Data: 07		Semnätura	
	\	ANCPL 2		

UAT

Număr Cadastral

Cartea Funciară nr.

Anexa 32 la HCL-99/2025 Scara 1:500 Suprafața măsurată (mp) Adresa imobilului Intravilan loc. Gheorgheni, cart. Revoluției, jud. Harghita 63

Gheorgheni

546121 546121	<u>35 (975)</u>		546204 218085
530500	17 1 1 1 1 1 1 1 1 1 1 1 1 1 1 1 1 1 1		590900
580755	Ser.	s.	580755
546121	251915		536204

		A. Data	referitoare la teren
Nr. Parcelă Categorie de folosință Suprafața (mp)			Mențiuni
1	Dr	63	Trotuar
Т	otal	63	
		B. Data re	eferitoare la construcții
Cod	Destinația	Suprafață construită la sol (mp)	Mențiuni
-	-	-	•
	Total	/ =	*
			surată a imobilului = 63 mp a din act = 63 mp
	utarea măsurătorilo adastrale și corespoi	ndenta Diatura Li	Inspector Confirm atribuirea numărului cadastral și introducerea obilului în sistemul integrat de cadastru și carte funciară Semnătura

Gheorgheni

Anexa 33 la HCL-99/2025 PLAN DE AMPLASAMENT ȘI DELIMITARE A IMOBILULUI Scara 1:200 Număr Cadastral Suprafața măsurată (mp) Adresa imobilului Intravilan loc. Gheorgheni, cart. Revoluției, jud. Harghita 10

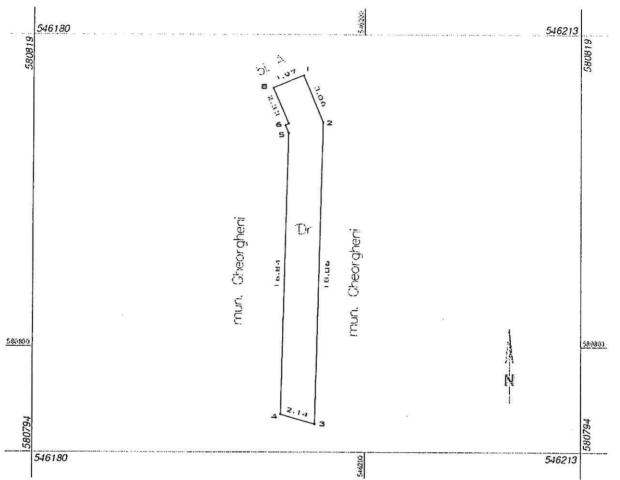
580837	546168	081 0+4	5516201 2516201 2516201	
		Municheologieni.		
583820			<u>580920</u>	
580813	546168	ol	80813	
		081 97.5	5 <u>8</u> 6201	

UAT

Cartea Funciară nr.

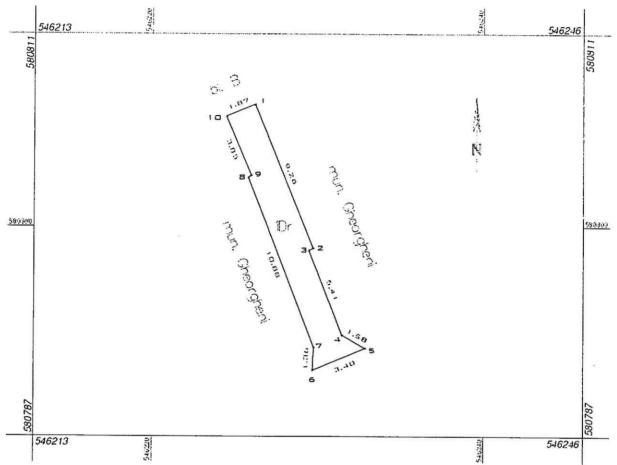
		A. Data	referitoare la teren
Nr. Parcelă Categorie de folosință Suprafața (mp)			Mențiuni
1	Dr	10	Trotuar
T	otal	10	-
		B. Data re	feritoare la construcții
Cod	Destinația	Suprafață construită la sol (mp)	Mențiuni
	-	-	*
	Total	-	F
			urată a imobilului = 10 mp din act = 10 mp
	Executant ing.	Zsigmond István	Inspector
Confirm executarea măsurătorilor la documentației cadastrale și corespondei Semilătu			 Onfirm atribuirea numărului cadastral şi introducerea Obilului în sistemul integrat de cadastru şi carte funciară Semnătura
	Data: 0,7	u Jiya	Semnatura

	PLAN DE AMPLASAME	NT ŞI DELIMIT Scara 1:200	FARE A IMOBILULUI	Anexa la HCL-90	34
Numär Cadastral	Suprafața măsurată (mp)		Adresa imobilului		7
	42	Intravilan I	oc. Gheorgheni, cart. Revoluț	iei, jud. Harghita	
Cartea Funciară nr.		UAT	Gheorghe	eni	ī



	A. Dat	a referitoare la teren
Nr. Parcelă Categorie de folosință Suprafața (mp) Mențiuni		Mențiuni
Dr	42	Trotuar
otal	42	
	B. Data r	eferitoare la construcții
Destinația	Suprafață construită la sol (mp)	Mențiuni
-		•
Total	-	4
		surată a îmobilului = 42 mp a din act = 42 mp
utarea māsurātorilo adastrale și corespor Senii	rlar(cfc) ndenta.c	Inspector Confirm atribuirea numărului cadastral și introducerea imobilului în sistemul integrat de cadastru și carte funciar Semnătura
	folosință Dr otal Destinația Total Executant ing. utarea măsurătorilo adastrale și corespon	Categorie de folosință Suprafața (mp) Dr 42 otal B. Data re B. Data re Suprafață construită la sol (mp)

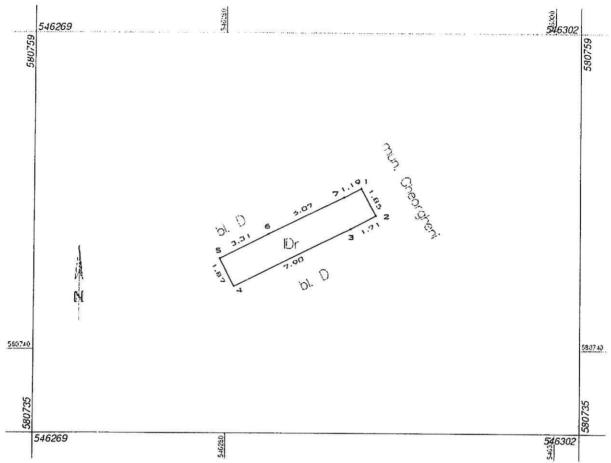
	PLAN DE AMPLASAME	NT ȘI DELIMI Scara 1:200	TARE A IMOBILULUI	Anexa 35 la HCL-99/2016
Număr Cadastral	Suprafaţa măsurată (mp)		Adresa imobilului	
	32	Intravilan	loc. Gheorgheni, cart. Revoluți	ei, jud. Harghita
Cartea Funciară nr.		UAT	Gheorghe	ni



		A. Dat	a referitoare la teren		
Nr. Parcelă	Categorie de folosință	Suprafața (mp)	Mențiuni		
	Dr	32	Trotuar		
T	otal	32	* **		
		B. Data i	eferitoare la construcții		
Cod	Destinația	Suprafață construită la sol (mp)	Mențiuni		
	-	-	*		
	Total	<u>.</u>			
			ásurată a imobilului = 32 mp a din act = 32 mp		
		iau	Inspector Confirm atribuirea numărului cadastral și introducerea nobilului în sistemul integrat de cadastru și carte funciară Semnătura		

Anexa 36 1a HCL-99/2025

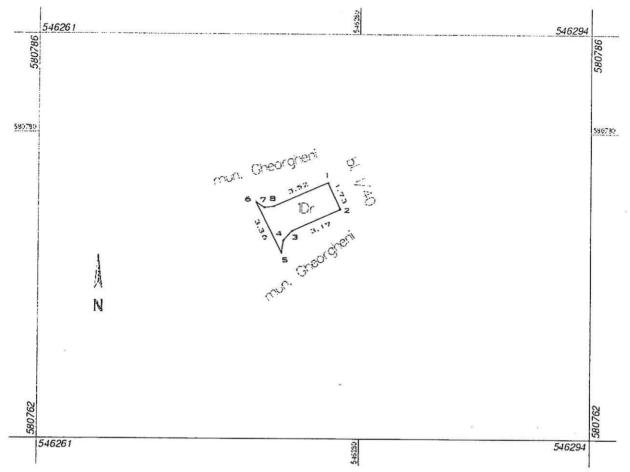
		Scara 1.200	
Numär Cadastral	Suprafața măsurată (mp)		Adresa imobilului
	18	Intravilan loc. Gheorgheni, cart. Revoluției, jud. Harghita	
Cartea Funciară nr.		UAT	Gheorgheni



			w) I	
		A. 1	Pata referitoare la teren	
Nr. Parcelă	Categorie de folosință	Suprafata (mp)	Mențiuni	
ı	Dr	18	Trotuar	
To	otal	18		
		B. Dat	a referitoare la construcții	
Cod	Destinația	Suprafață construită la sol (mp)	Mențiuni	
-	-	-	•	
	Total	-		
			măsurată a imobilului = 18 mp fața din act = 18 mp	
Confirm execu ocumentației ca	Executant ing. 2 Itarea măsurătorilor dastrale și corespot Seufi U Data: 07	or (Inspector Confirm atribuirea numărului cadastral și introducerea imobilului în sistemul integrat de cadastru și carte funciară Semnătura	

PLAN DE AMPLASAMENT ȘI DELIMITARE A IMOBILULUI | a HCL-99/2025

Număr Cadastral	Suprafața măsurată (mp)	Prafața măsurată (mp) Adresa imobilului 8 Intravilan loc. Gheorgheni, cart. Revoluției, jud. Harghi	
	8		
Cartea Funciară nr.		UAT	Gheorgheni



	Categorie de	A. Data referito	are la teren	
Nr. Parcelă	folosință	Suprafața (mp)	Mențiuni	
1	Dr	8	Trotuar	
т	otal	8	**************************************	
		B. Data referitoare	la construcții	
Cod	Destinația	Suprafață construită la sol (mp)	Mențiuni	
-	-	-	-	
	Total			

Executant ing. Zsigmond István

Confirm executarea măsurătorilor la tere MINISTA documentației cadastrale și corespondență a

Data: 07 jnai 20.

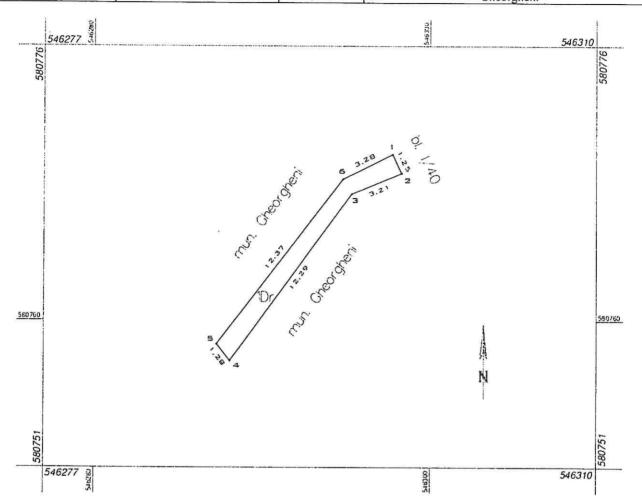
Inspector

Confirm atribuirea numărului cadastral și introducerea nobilului în sistemul integrat de cadastru și carte funciară

Semnätura

Anexa 37 1 a HCL-99/2021

		Scara 1:200	
Numär Cadastral	Suprafața măsurată (mp)		Adresa imobilului
	17	Intravilan	loc. Gheorgheni, cart. Revoluției, jud. Harghita
Cartea Funciară nr.		UAT	Gheorgheni



		A. Data referito	are la teren	
Nr. Parcelă	Categorie de folosință	Suprafața (mp)	Mențiuni	
	Dr	17	Trotuar	
Total		17		
		B. Data referitoare	la construcții	
Cod	Destinația	Suprafață construită la sol (mp)	Mențiuni	
-	-	-		
	Total		•	

Suprafața din act = 17 mp

Executant ing. Zsigmand letoda

Inspector

Confirm executarea măsurătorilor la le documentației cadastrale și corespondent

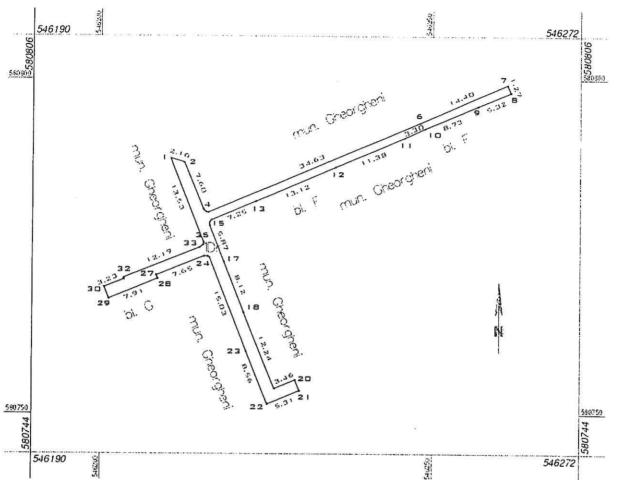
ənfirm atribuirea numărului cadastral și introducerea silului în sistemul integrat de cadastru și carte funciară

Semnātura

Semintur Li Data: (17 mai

ANOPI 3

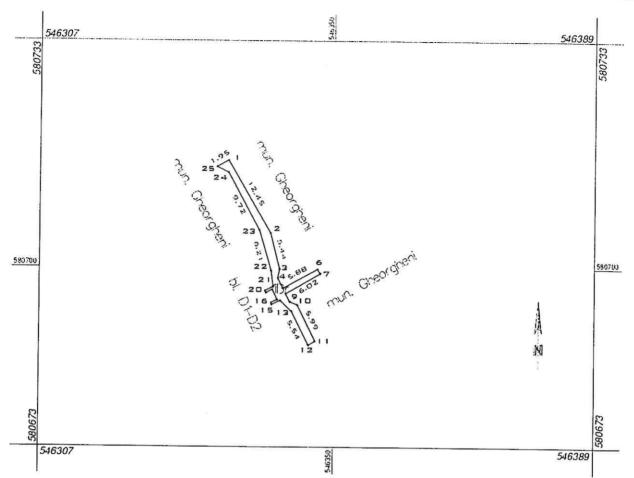
	PLAN DE AMPLASAME	NT ŞI DELIMIT Scara 1:500	Anexa 39 FAREAIMOBILULUI 19 HCL-99/2025
Număr Cadastral	Suprafața măsurată (mp)		Adresa imobilului
	162	Intravilan I	oc. Gheorgheni, cart. Revoluției, jud. Harghita
Cartea Funciară nr.		UAT	Gheorgheni



<u>.</u>	अ		āi
		A. D	ata referitoare la teren
Nr. Parcelă	Categorie de folosință	Suprafața (mp)	Mențiuni
1	Dr	162	Trotuar
Т	otal	162	•
		B. Data	referitoare la construcții
Cod	Destinația	Suprafață construită la sol (mp)	Mențiuni
		=	•
	Total	9	-
		Suprafata totală m	năsurată a îmobilului = 162 mp
			ata diu act = 162 mp
Confirm exec locumentației c	utarea māsurātoriloi adastrale și corespor	arnus 2	Inspector Confirm atribuirea numărului cadastral și introducerea imobilului în sistemul integrat de cadastru și carte funciară Semnătura

Anexa 40 laHCL-99/2025

		Scara 1:500		(*
Număr Cadastral	Suprafața măsurată (mp)		Adresa imobilului	7
	41		Intravilan loc. Gheorgheni, jud. Harghita	
Cartea Funciară nr.		UAT	Gheorgheni	



	C	A. Data	referitoare la teren
Nr. Parcelă	Categorie de folosință	Suprafața (mp)	Mențiuni
1	Dr	41	Trotuar
T	otal	41	-
		B. Data ref	feritoare la construcții
Cod	Destinația	Suprafață construită la sol (mp)	Mențiuni
•	-	-	•
	Total	-	•
	Executant ing. 7	Zsig t	
Confirm executarea măsurătorilor lar documentației cadastrale și coresponder Semnatu U Data: (7 mai			Inspector Confirm atribuirea numărului cadastral și introducerea obilului în sistemul integrat de cadastru și carte funciară Semnătura